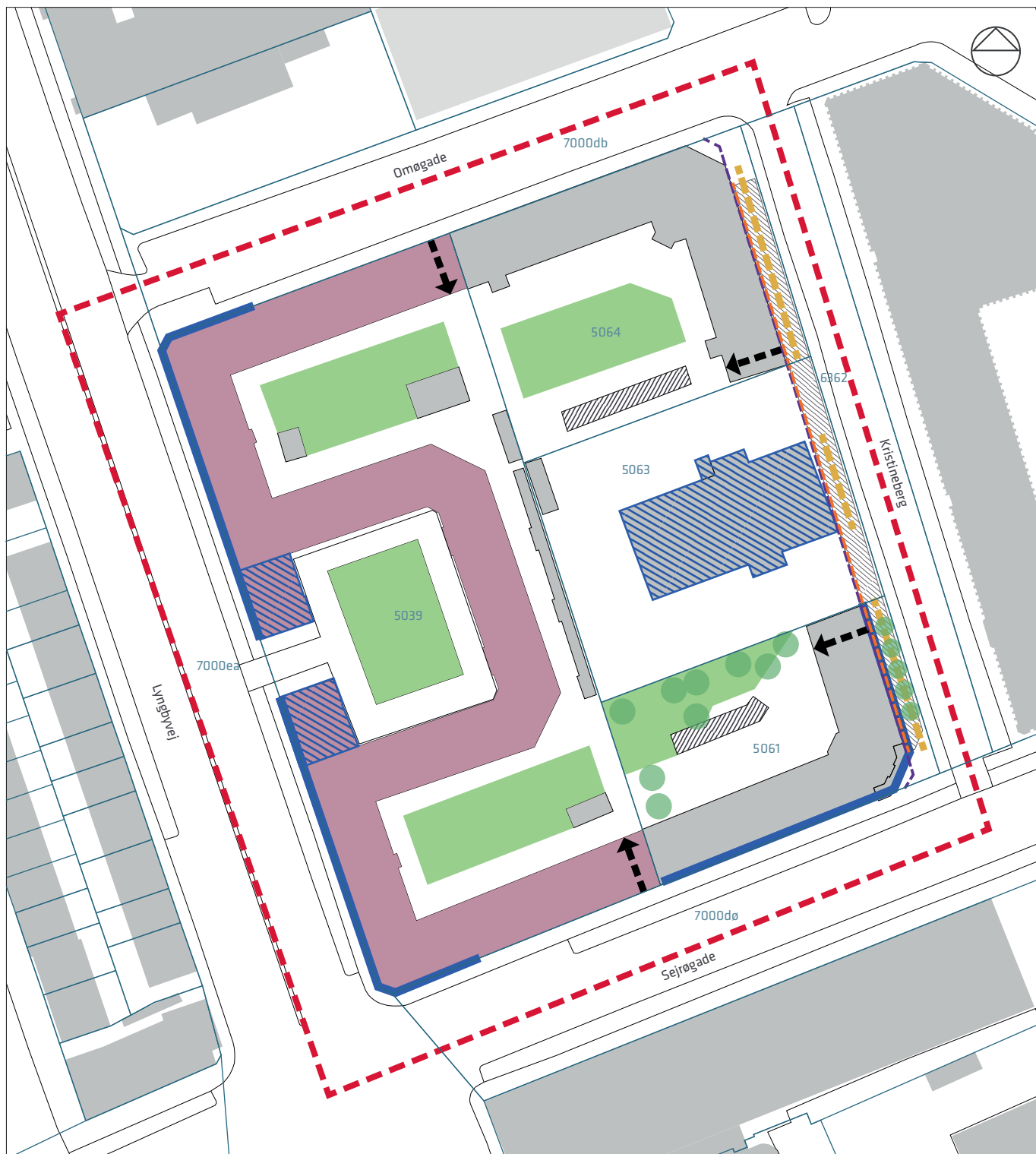
















BILAG 5 - Lokalplanområde



- | | | |
|--|--|---|
|  Lokalplanens afgrænsning |  Serviceerhverv i hele bygningen |  Serviceerhverv i stueetagen |
|  Matrikelskel |  Nedkørselsrampe |  Kantzone |
|  Bebyggelse |  Vejudvidelseslinje der kan ophæves |  Bevaringsværdige træer |
|  Bevaringsværdig bebyggelse |  Ny bebyggelsesregulerende linje |  Gennemkørsel via port |
|  Grønt anlæg |  Areal der kan nedlægges som vej | |