

ansøgning om områdefornyelse

**FUGLEKVARTERET**

**VEST**

**bilag 2a**

## **OMRÅDET:**

<b>BILAG 1:</b> Områdets afgrænsning	<b>3</b>
<b>BILAG 2:</b> Trafikale barrierer	<b>4</b>
<b>BILAG 3:</b> Forbindelser	<b>5</b>
<b>BILAG 4:</b> Vejstatus	<b>6</b>
<b>BILAG 5:</b> Installationsmangler	<b>7</b>
<b>BILAG 6:</b> Små boliger	<b>8</b>
<b>BILAG 7:</b> Funktioner	<b>9</b>
<b>BILAG 8:</b> Gårdhaveprojekter	<b>10</b>
<b>BILAG 9:</b> Indsatser i Bispebjerg	<b>11</b>

## **INDSATSER:**

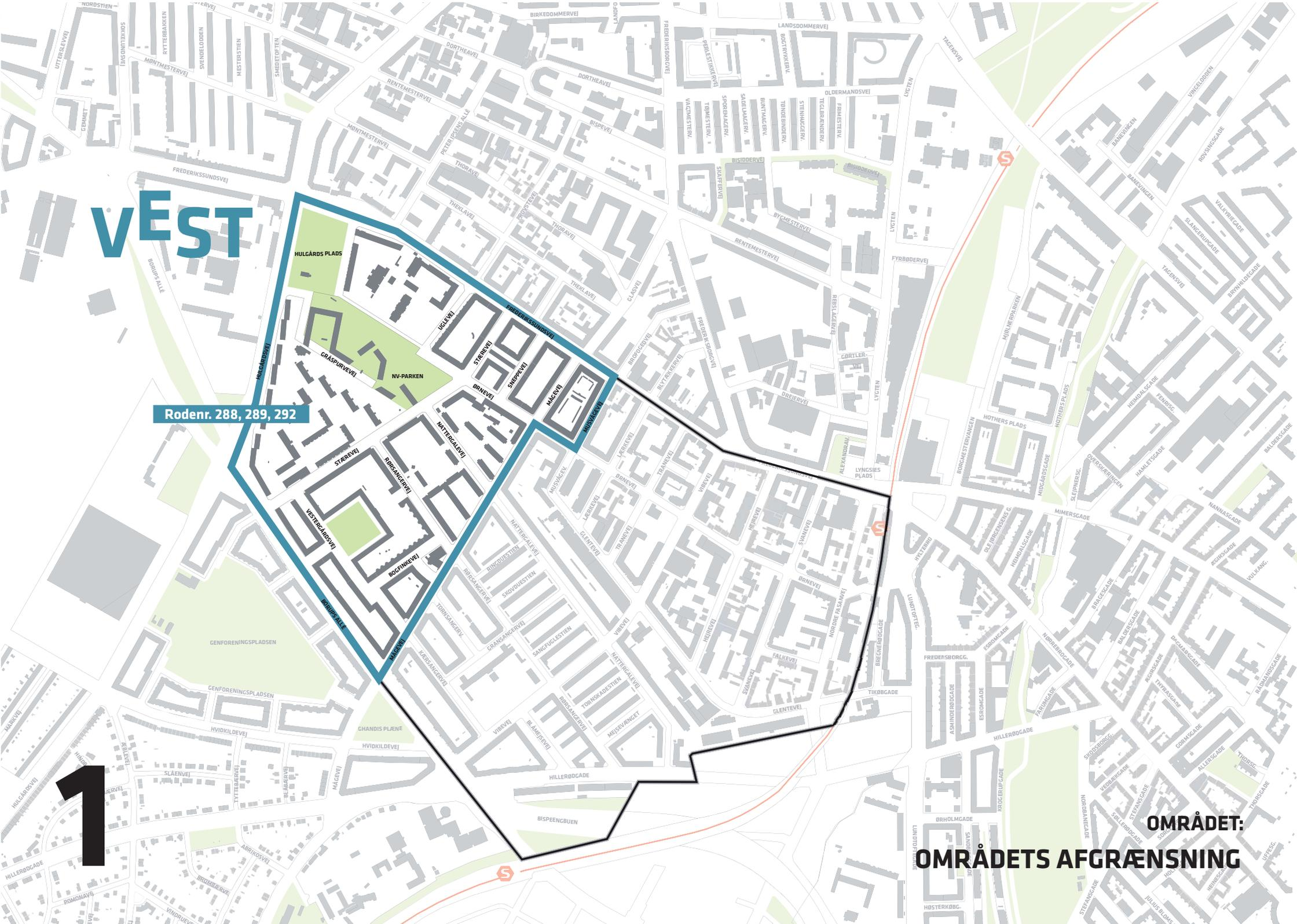
<b>BILAG 10:</b> Organisering	<b>12</b>
<b>BILAG 11:</b> Private fællesveje og arealer	<b>13</b>
<b>BILAG 12:</b> Bedre infrastruktur for cyklister og fodgængere	<b>14</b>
<b>BILAG 13:</b> En sammenhængende, grøn have- og parkby	<b>15</b>
<b>BILAG 14:</b> Udvikling af Stærevej og Mågevej	<b>16</b>

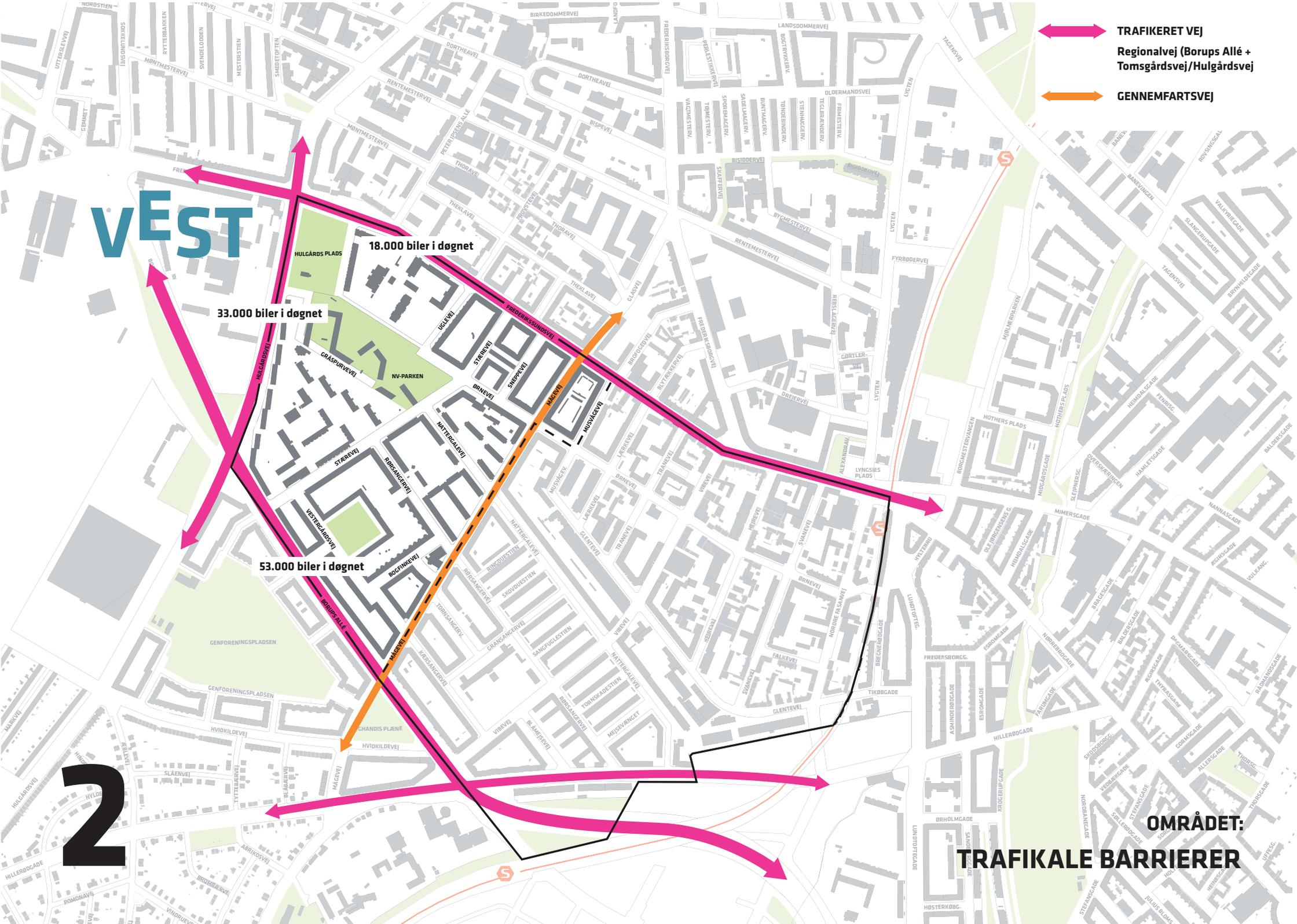
# VEST

Rodenr. 288, 289, 292

# 1

OMRÅDET:  
OMRÅDETS AFGRÆNSNING





Vest

2

- TRAFIKERET VEJ
- Regionalvej (Borups Allé + Tomsgårdsvej/Hulgårdsvej)
- GENNEMFARTSVEJ

33.000 biler i døgnet

18.000 biler i døgnet

53.000 biler i døgnet

OMRÅDET:  
TRAFIKALE BARRIERER

# VEST

# 3

-  CYKELSTI
-  TVÆRGÅENDE FORBINDELSE
-  LYSKRYDS
-  REALISERET GRØN CYKELRUTE
-  PLANLAGT GRØN CYKELRUTE

40 km

OMRÅDET:  
FORBINDELSER



- OFFENTLIG VEJ
- PRIVAT FÆLLESVEJ
- STATSVEJ

# VEST

# 4



**OMRÅDET:  
VEJSTATUS**

# VEST

# 5

- 1-19%
- 20-39%
- 40-69%
- 70% ELLER FLERE



OMRÅDET:  
**INSTALLATIONSMANGLER**

# VEST

- 1-24%
- 25-49%
- 50-74%
- 75% ELLER FLERE



# 6

OMRÅDET:  
**SMÅ BOLIGER (UNDER 60M<sup>2</sup>)**

# VEST

# 7



-  ALMENE BOLIGER
-  FRIAREAL\_ALMENE BOLIGER
-  SKOLE
-  FRIAREAL\_SKOLE
-  BØRNEINSTITUTION
-  OFFENTLIG LEGEPLADS
-  KIRKE
-  PARKAREAL
-  SUPERMARKED

-  1 FREDERIKSUNDSVEJENS SKOLE
-  2 ØRNE
-  3 STÆREVÆNGET
-  4 MUSLINGEN
-  5 FYNSHUSE
-  6 RØRSANGEREN
-  7 PIPPEREN
-  8 HULGÅRDS PLADS
-  9 ANSGAR KIRKE
-  10 NORDVESTPARKEN

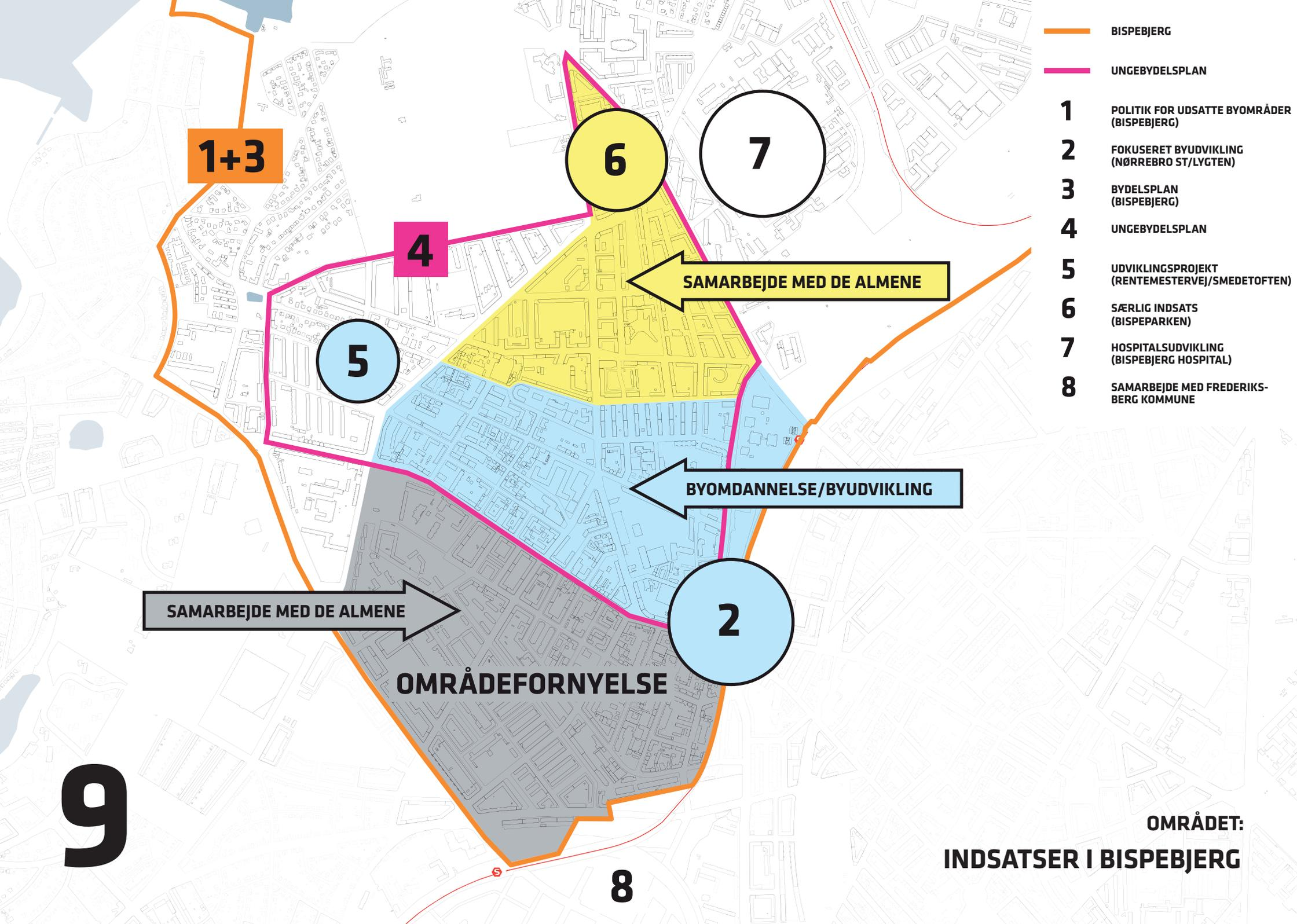
**OMRÅDET:  
FUNKTIONER**

- ALMENE BOLIGER
- POTENTIelt GÅRDHAVE-PROJEKT
- GÅRDHAVEPROJEKT GENNEMFØRT UNDER KVARTERLØFT NV
- GENNEMFØRT GÅRDHAVE-PROJEKT



8

**OMRÅDET:  
GÅRDHAVEPROJEKTER**



- 1** POLITIK FOR UDSATTE BYOMRÅDER (BISPEBJERG)
- 2** FOKUSERET BYUDVIKLING (NØRREBRO ST/LYGTEN)
- 3** BYDELSPLAN (BISPEBJERG)
- 4** UNGEBYDELSPLAN
- 5** UDVIKLINGSPROJEKT (RENTEMESTERVEJ)/SMEDETOFTEN
- 6** SÆRLIG INDSATS (BISPEPARKEN)
- 7** HOSPITALSUDVIKLING (BISPEBJERG HOSPITAL)
- 8** SAMARBEJDE MED FREDERIKSBERG KOMMUNE

**1+3**

**6**

**7**

**4**

**SAMARBEJDE MED DE ALMENE**

**5**

**BYOMDANNELSE/BYUDVIKLING**

**SAMARBEJDE MED DE ALMENE**

**2**

**OMRÅDEFORNYELSE**

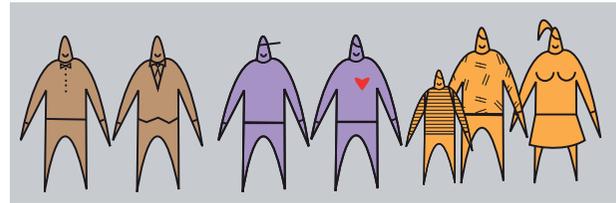
**9**

**8**


**OMRÅDET:  
INDSATSER I BISPEBJERG**

-  REPRÆSENTANTER FRA KØBENHAVNS KOMMUNE
-  RELEVANTE AKTØRER
-  LOKALE BORGERE
-  MEDLEMMER AF STYREGRUPPEN


**STYREGRUPPE**



**TEMAGRUPPE Social**




**TEMAGRUPPE Kultur**



**TEMAGRUPPE Byrum**



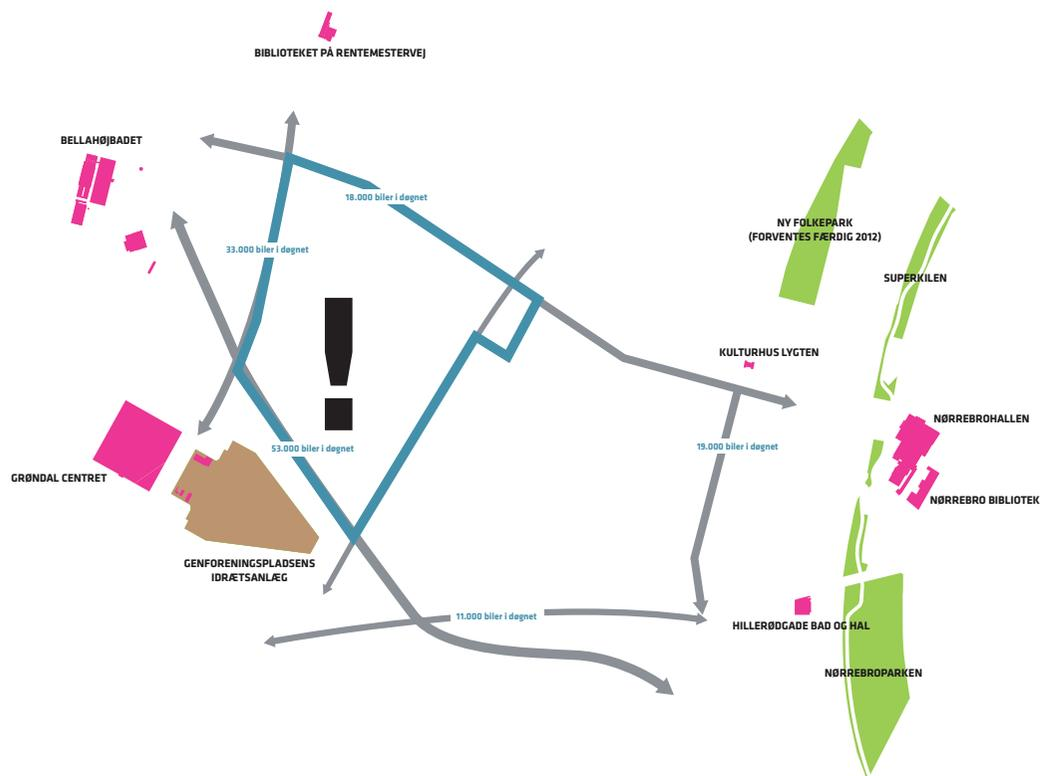
**TEMAGRUPPE ?**



Projektgrupperne er organiseret omkring konkrete projekter



**Eksempler på arbejdet med private fællesveje**  
(Katalog over muligheder for bearbejdning af hjørner og kantzoner, Områdefornyelsen, Gl. Valby)



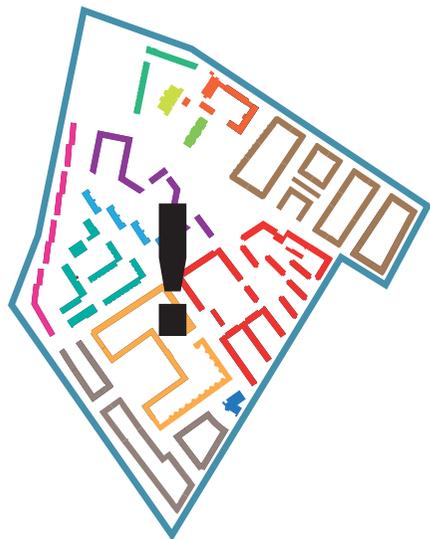
Massive trafikstrømme afskærer kvarterets bløde trafikanter fra omkringliggende kultur- og fritidsaktiviteter og rekreative områder



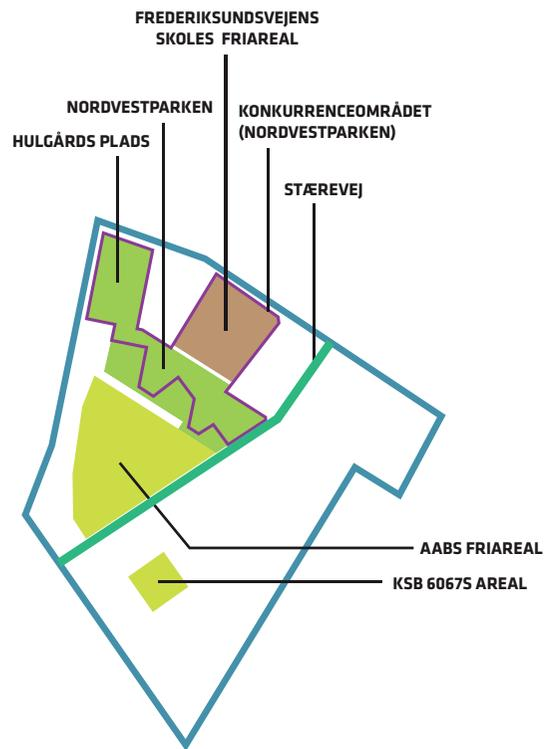
Områdefornyelsen skal arbejde med etablering af grønne, sikre forbindelser til den omkringliggende by og til kommunens grønne cykelstinet

# 12

**INDSATSER:  
BEDRE INFRASTRUKTUR FOR CYKLISTER OG FODGÆNGERE**



Et usammenhængende kvarter



Udpegning af arealer med grønne potentialer



Udvikling af grønne sammenhænge og forbindelser



Et sammenhængende, grønt kvarter

13

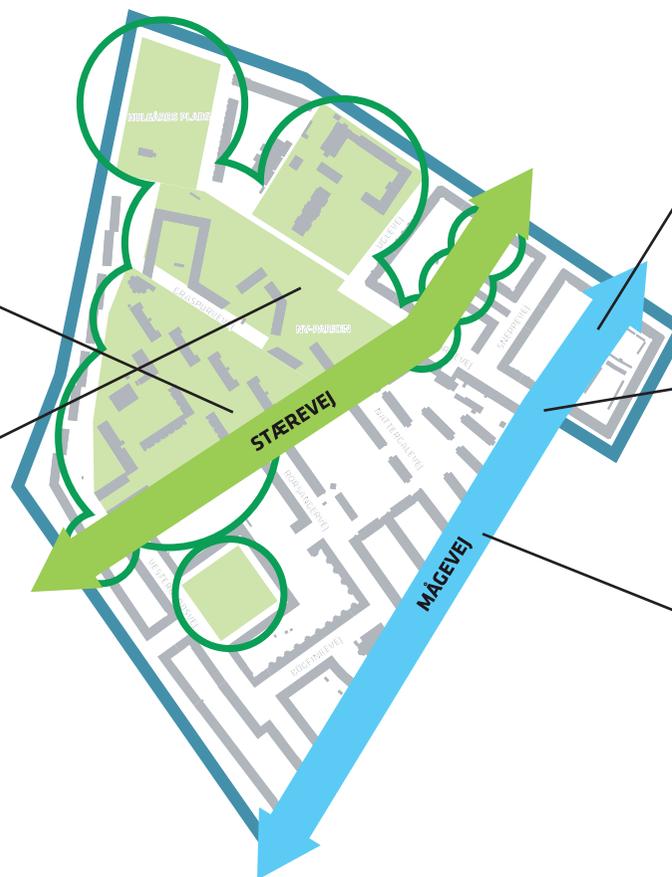
INDSATSER:  
EN SAMMENHÆNGENDE GRØN HAVE- OG PARKBY



Almen bebyggelse langs Stærevej



Mågevej



Slangebebyggelsen